



Groupe MARTIN

ELIGIS web v1.3

Documentation gestionnaire / Version « Patrimoine »

***ELIGIS web** est une application web responsive développée par le GROUPE MARTIN qui permet la gestion et la valorisation de données (fonds documentaires, historiques, graphiques et iconographiques).*

Différents niveaux de confidentialité existent afin de permettre une diffusion sécurisée des ressources.

Sommaire

Préambule	3
Glossaire	4
Remarques générales	5
Interfaces.....	6
Site vitrine	6
Espace personnel de l'« Utilisateur »	8
Valorisation des données	9
Module de recherche	9
Affichage des résultats	13
Édition de documents	16

Préambule

L'appliweb **ELIGIS web** se présente sous la forme d'une plateforme nationale, permettant la valorisation de données. En tant qu'utilisateur « gestionnaire », vous disposerez d'un accès au backoffice de l'application, vous permettant de gérer vos propres données et de les valoriser si vous le souhaitez.

L'appliweb présente plusieurs particularités notables :

➤ Site web adaptatif

ELIGIS web a été conçu dans l'optique de s'adapter à chaque support de consultation (écran d'ordinateur, tablettes, smartphones) avec le même confort visuel et sans avoir recours au défilement horizontal ou au zoom avant/arrière sur les appareils tactiles notamment.

Il est à noter que, du fait de la complexité d'édition des notices en mode scientifique, le rendu sur un smartphone peut être délicat et non optimum.

➤ Site web ergonomique

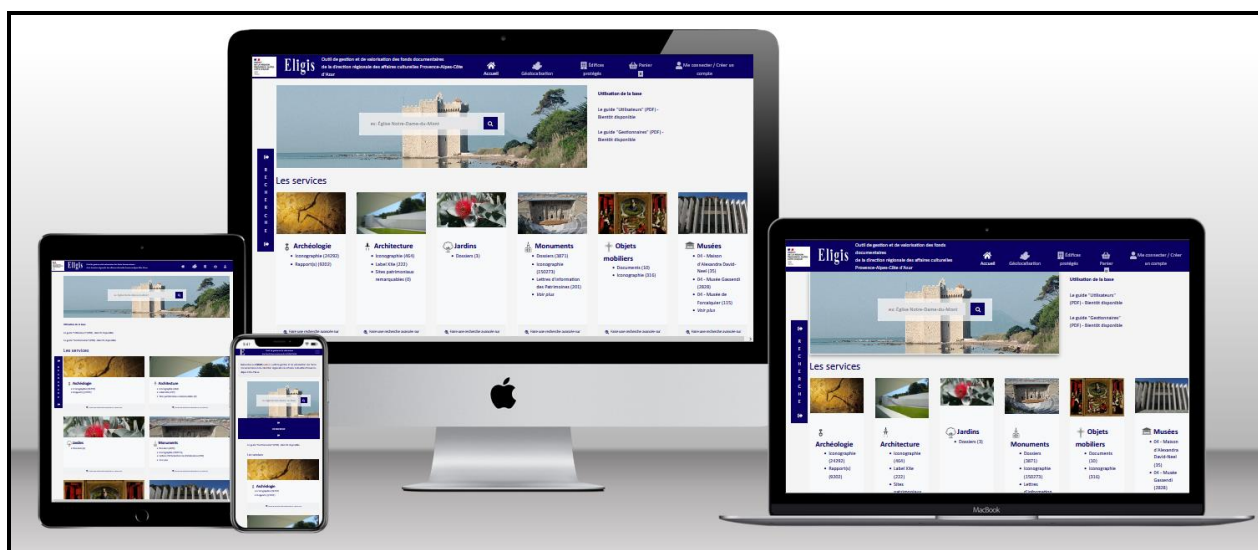
ELIGIS web respecte les derniers standards du web établis par le W3C et est supporté par les principaux navigateurs du marché.

➤ Site web interactif et non-intrusif

ELIGIS web s'efforce de rafraîchir les informations de manière non-intrusive pour l'utilisateur grâce à la technologie AJAX.

➤ Site web sécurisé

ELIGIS web est uniquement accessible en HTTPS permettant ainsi la confidentialité et l'intégrité des données échangées entre l'utilisateur et l'application. Une authentification est également requise pour accéder au backoffice permettant de gérer les données.



Glossaire

Afin de mieux appréhender ce cahier des charges, certains termes utilisés méritent d'être explicités :

- « **Visiteur** » : personne naviguant sur l'appliquet web sans être identifié
- « **Utilisateur** » : personne naviguant sur l'appliquet web en étant connecté ET disposant d'un accès « Utilisateur » basique sans accès au backoffice de gestion.
- « **Service** » : thématique particulière pouvant être rattachée à un « Site/Édifice » et à une « Notice ». Chaque service dispose d'un ensemble de champs spécifique permettant une saisie personnalisée.
- « **Site/Édifice** » : endroit géo-localisé regroupant des lots de données spécifiques (« Notices »). Un site/édifice sera situé au sein d'une Commune, d'un Département et d'une Région. Il pourra également être géo-localisée grâce à des coordonnées géographiques.
- « **Notice** » : données textuelles spécifiques rattachées à un « Site/Édifice ». Une notice doit être liée à un « Service » précis pour définir la grille de saisie adéquate. Elle devra aussi avoir un « type » permettant de catégoriser les différentes notices d'un même service.
- « **Élément rattaché** » : fichier informatique (jpg, png, pdf) pouvant être rattachés à une « Notice ».
- « **Autorisation** » : autorisation d'accès spécifique à une ressource (voir chapitre sur la sécurité). Deux types d'autorisation existent : « lecture seule » et « lecture et écriture ».
- « **Panier** » : ensemble « d'éléments rattachés » permettant, par la suite, une consultation, une demande « d'autorisation » (document PDFs) ou une demande « d'originaux » (document images).

Remarques générales

ELIGIS web a été pensé pour être naturellement intuitif et respecte ainsi plusieurs « bonnes pratiques » :

➤ Uniformisation des icônes et des codes couleurs

Sur chaque page de l'appliquatif, on retrouvera les mêmes icônes avec le même code couleur ; et au survol, chaque icône dispose d'un titre indiquant l'action qui sera réalisée.

Pour les actions plus complexes, un bouton textuel sera présent et disposera là encore d'un code couleur et d'une explication au survol le cas échéant.

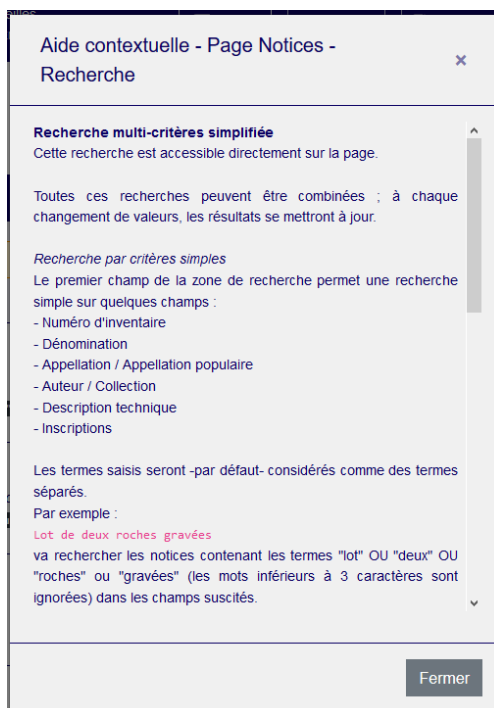
➤ Utilisation d'aides contextuelles

Pour faciliter l'utilisation de l'appliquatif, de nombreuses aides contextuelles sont présentes et reconnaissables par l'icône suivant :



Cet icône peut être décliné sous différentes couleurs selon le contexte

En cliquant dessus, un pop-up d'aide s'affichera et vous renseignera sur les actions possibles.



Aide contextuelle de la recherche sur la page « notices »

Interfaces

L'appliquatif **ELIGIS web** comporte 2 interfaces publiques distinctes, tout d'abord un **site vitrine** permettant la valorisation des données via un module de recherche performant et enfin un **espace personnel** permettant à un utilisateur de mémoriser certaines informations au sein de cet espace.

Site vitrine

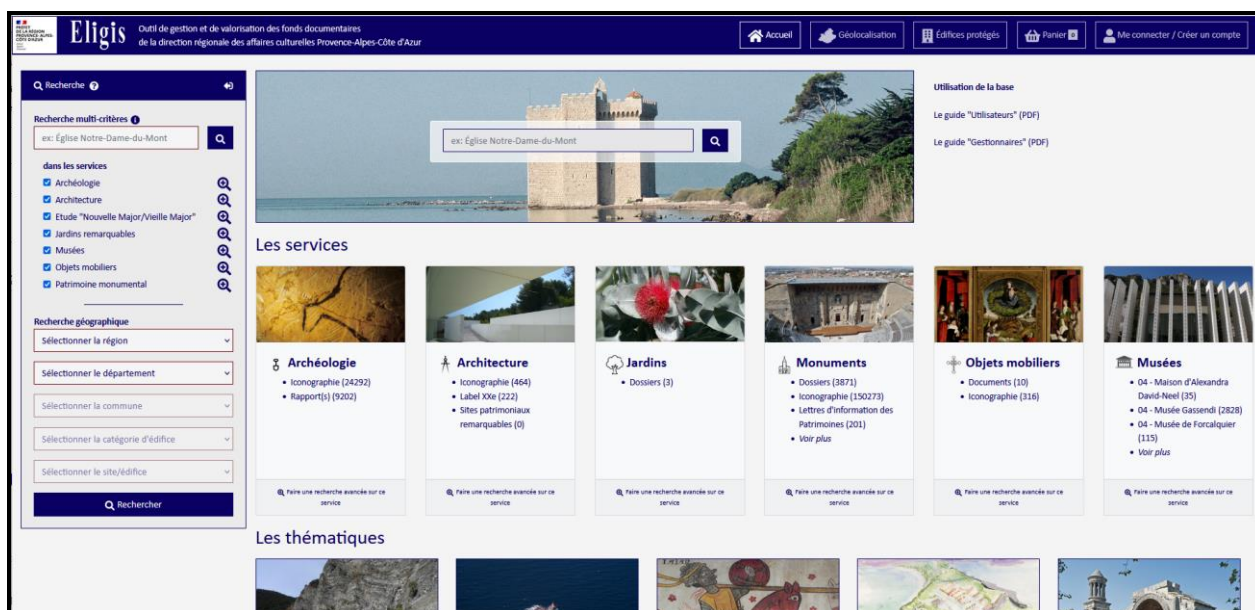
Accessible à tout visiteur, le **site vitrine** va permettre d'effectuer des recherches performantes au sein des données de l'appliquatif afin de pouvoir parcourir et trouver les informations désirées.

Le site vitrine permet également de créer un compte « **Utilisateur** » et ainsi de pouvoir accéder à un *espace personnel*.

La page d'accueil

Par défaut, l'utilisateur accède à la page d'accueil de l'appliquatif **ELIGIS web**. Cette page d'accueil est également accessible en cliquant sur le logo de l'appliquatif « **ELIGIS** » dans le menu principal, ainsi que sur le bouton « Accueil » du menu principal.

- Sur la *gauche*, on retrouve un **formulaire de recherche condensé et rétractable** permettant une **recherche simple** et rapide (champ multicritères, sélection des services concernés et recherche géographique) ainsi qu'une **recherche avancée** par service
- Sur la *droite*, on retrouve un **espace d'accueil** permettant un accès rapide aux différents services et à certaines mises en avant (thématiques)



Interface « Site vitrine / Page d'accueil »

Menu principal

Situé dans la partie haute du site internet, le menu principal permet d'accéder aux différentes pages du site vitrine :

- « **Accueil** » correspond à la page d'accueil et permet de rechercher des informations sur l'appli
- « **Géolocalisation** » permet d'accéder à la carte géographique de la région concernée et de visualiser facilement les données présentes dans l'appli
- « **Edifices protégés** » permet d'accéder à la page spéciale « Protections » qui permet de visualiser la liste des monuments protégés
- « **Panier** » permet d'accéder au panier en cours et, pour les utilisateurs enregistrés, de le sauvegarder
- « **Me connecter / Créer un compte** » permet aux visiteurs de créer un compte et aux utilisateurs de se connecter. Ce bouton sera ensuite remplacé par « Mes informations » et permettra à l'utilisateur d'accéder à son compte, à ses recherches et paniers enregistrés, et de se déconnecter de l'appli

Panier et gestion des autorisations

Certaines données d'ELIGIS sont soumises à autorisation (rapports spécifiques, photos privées, photos haute-définition, etc.) ; si vous estimez avoir « le droit » de les consulter, vous pouvez effectuer une « demande d'autorisation » via la création d'un « Panier ».

Un gestionnaire évaluera ensuite votre demande.

The screenshot displays the 'Mes paniers sauvegardés' (My saved baskets) section. It features a table with two columns: 'Nom' (Name) and 'Actions'. The table contains one entry, 'Demande 015', which is marked as 'Privée' (Private) and was last updated on '11/08/2022'. The 'Actions' column for this entry includes icons for editing, viewing details (labeled '1 élément(s)'), making a request (highlighted with a yellow circle and labeled 'Faire une demande'), and deleting. A modal window titled 'Choix de la demande' is open, showing details for 'Demande 015' and allowing the user to choose the type of request: 'Demande de consultation (rapports/dossiers)' or 'Demande d'originaux (photos haute-définition)'. An 'Annuler' (Cancel) button is at the bottom right of the modal.

Demande d'autorisation (Utilisateur)

Espace personnel de l'« Utilisateur »

Une fois son compte créé et validé (vérification du compte via l'adresse email), le visiteur devient « **Utilisateur** » et dispose ainsi d'un espace personnel.

Cet espace lui permet de :

- **Accéder à ses informations personnelles** (et ainsi les modifier le cas échéant)
 - Également, suivre l'évolution de ses autorisations actuelles
- **Modifier ses préférences** (et ainsi personnaliser ELIGIS à ses besoins)
- **Mémoriser des recherches** (et ainsi réappliquer facilement des critères de recherches complexes)
- **Mémoriser des paniers** (et ainsi mettre de côté des « éléments rattachés » spécifiques)
 - Également, demander des « autorisations » afin d'accéder à des informations protégées et/ou privées.
- **Se déconnecter** (et ainsi quitter son espace personnel)

The screenshot displays the 'Mon ELIGIS' (My ELIGIS) section of the web application. It features a sidebar with user information and a main area with a table of authorizations.

Mon ELIGIS

Prénom * : Demo
 Nom * : ELIGIS
 Téléphone * : 0123456789
 Poste / Statut :
 Email : demo@eligis-web.com
 Attribution : Administrateur
 [Modifier]

Mes autorisations

Date	Droit	Autorisation	Statut	Actions
06/04/2021	Lecture seule Attribué par Demo ELIGIS	Site archéologique du jardin de Grassi Site Édifice	Refusé	[Icon]
Motif de la réponse : Veuillez fournir le CERFA				
06/04/2021	Lecture seule Attribué par Demo ELIGIS	Bouches-du-Rhône Département	En attente	[Icon]
06/04/2021	Lecture et écriture Attribué par Gestionnaires ELIGIS	Provence-Alpes-Côte d'Azur Région	Accepté	[Icon]

Footer: Présentation | Mentions légales | Foire aux questions | Contact
 ELIGIS v1.2 - Copyright © 2018 GROUPE MARTIN

Interface « Espace personnel »

Valorisation des données

La seconde fonction de l'appli **ELIGIS web** est de permettre la valorisation de données via un module de recherche performant, un affichage des résultats clair et condensé et des éditions de documents permettant de sauvegarder les résultats obtenus.

Module de recherche

ELIGIS web permet différentes recherches au sein de l'appli.

Recherche générale

Cette recherche est directement accessible sur la page d'accueil et permet une recherche immédiate via un champ de recherche multicritères afin de trouver des « sites/édifices » spécifiques.

La recherche peut ensuite être appliquée à tous les services (par défaut) ou bien uniquement aux services désirés.

On peut également spécifier des critères géographiques (Région, Département, Commune, Localisation) afin de préciser la recherche.

Recherche partielle en mode "ET" (par défaut)

Les termes saisis dans la recherche multicritères sont -par défaut- considérés comme des termes séparés devant être présents.

Par exemple : Cathédrale Notre Dame
va rechercher les éléments contenant les termes "Cathédrale" ET "Notre" ET "Dame" (les mots inférieurs à 3 caractères sont ignorés).

Recherche partielle en mode "OU"

Si le terme « OU » est présent (en majuscules afin d'être compris par le système), la recherche bascule en mode « termes pouvant être présents ».

Par exemple : Abri OU Grotte
va rechercher les éléments contenant les termes "Abri" OU "Grotte".

Recherche exacte

Marquée par le signe « " » (*guillemets doubles*) en première position d'une recherche, elle permet de raccourcir la recherche à des termes exacts.

Par exemple : "Cathédrale Notre Dame"

va rechercher les éléments contenant le terme spécifique "Cathédrale Notre Dame".

Recherche avec troncature

Marquée par le signe « * » (*étoile*) placé au sein d'une recherche, elle permet d'élargir la recherche à tous les mots qui ont une partie commune.

Par exemple : "Cathédrale * Dame"

va rechercher les éléments contenant le terme "Cathédrale [...] Dame".

Recherche sur les mots-clés uniquement

En commençant votre recherche multi-critères par le symbole "?", la recherche se fera uniquement sur le champ "mots-clés" des notices.

Par exemple : ?Moïse

va rechercher les éléments ayant le mot-clé "Moïse".

Recherche avancée

Cette recherche est accessible en cliquant sur l'icône de recherche avancée située près d'un service spécifique. En effet, chaque service disposant de champs de saisies spécifiques, la recherche avancée doit s'effectuer sur un service en particulier.

Elle permet de rechercher des données sur des champs spécifiques. Selon les critères de recherche saisis, la recherche retournera soit des « sites/édifices », soit des « notices ».

Certains termes vont permettre de clarifier/personnaliser la méthode de recherche. Ces termes doivent être saisis en majuscules afin d'être compris par le système.

Recherche "ET" (par défaut)

Si le terme « ET » est présent, la recherche bascule en mode « termes devant être présents ». Il s'agit également de la méthode recherche par défaut.

Par exemple : Abri ET Grotte (équivalent à : Abri Grotte)

va rechercher des données contenant les termes "Abri" ET "Grotte".

Recherche "OU"

Si le terme « OU » est présent, la recherche bascule en mode « termes pouvant être présents ».

Par exemple : Abri OU Grotte

va rechercher des données contenant les termes "Abri" OU "Grotte".

Par exemple : Abri OU Grotte OU Cave

va rechercher des données contenant les termes "Abri" OU "Grotte" OU "Cave".

Recherche "SAUF"

Si le terme « SAUF » est présent, la recherche bascule en mode « exclusion ».

Par exemple : Abri SAUF Grotte

va rechercher des données contenant les termes "Abri" ET ne contenant pas le terme "Grotte".

Par exemple : Abri SAUF Grotte SAUF Cave

va rechercher des données contenant les termes "Abri" ET ne contenant pas les termes "Grotte" NI "Cave".

Recherche par intervalle

Le symbole « => » permet d'indiquer un intervalle pour les champs adéquats.

Par exemple : 2019-04-01 => 2019-05-31

va rechercher des données entre Avril 2019 et Mai 2019.

Par exemple : MHR93_20080400039 => MHR93_20080400042

va rechercher des données entre les valeurs indiquées.

Recherche de données manquantes/présentes

Le terme « VIDE » saisi dans un champ permet d'indiquer au système que l'on souhaite que le champ soit vide. A l'inverse, le terme « NON VIDE » indique que le champ concerné ne doit pas être vide.

Recherche avancée - Monuments historiques

Recherche multi-critères

Recherche multi-critères...

Champs liés aux sites/édifices

Région
Selectionner la région

Département
Selectionner le département

Commune
Selectionner la commune

Adresse

Champs liés aux notices

Titre

Légende

Type de vue
Tous les éléments

Orientation
Tous les éléments

Colorisation
Tous les éléments

Origine du document reproduit (DOC) (saisir)

Nom officiel du site ou de l'édifice
ex : nom figurant sur l'arrêté de protection

Catégorie d'édifice
ex : église, ferme, château, ..

Autres noms

Mots-clés
Commencez à taper quelque chose..

Auteur

Date
Exemples de saisie : 2019 ; 2019-04 ; 2019-04 -> 2019-05

Copyright

Mérimée / Lbase
IA., PA., PM..

Protection
Non protégé
Inscrit
Classé

Référence
N° de rapport, d'immat. ou de dossier
Exemples de saisie : 200804*%TUCA ; 20080400039 -> 20080400042

Type d'éléments liés
Dossiers
Iconographie
Lettres d'information des Patrimoines
Photothèque chantiers

Effacer

Annuler

Rechercher

Po-pup de recherche avancée

Affichage des résultats

Une fois la recherche effectuée, les résultats vont s'afficher et plusieurs modes de visualisation seront disponibles. Le mode d'affichage se modifie via les boutons d'actions situés en haut à droite du listing.

Quel que soit le mode choisi, les résultats sont paginés et des boutons de navigation sont présents en pied de page.

Affichage en mode « liste »

Par défaut, l'affichage se fait en mode « liste » avec les informations minimales affichées.

Sauvegarder la recherche | Exporter les résultats | Tout mettre au panier

Liste | Mosaïque | Carte | Protections

Nouvelle recherche / Recherche précédente

Personnaliser l'affichage des résultats | 29 résultats au total (élargir la recherche aux notices) | Tout dérouler

« 1 2 »

+	Cathédrale Saint-Jérôme	PA00080378	C	T	MH / Dossiers (31)	Digne-les-Bains (Alpes-de-Haute-Provence)		
+	Eglise Notre-Dame-du-Bourg	PA00080379	C	T	MH / (6) MH / Iconographie (14) MH / Dossiers (56)	Digne-les-Bains (Alpes-de-Haute-Provence)		
+	Eglise paroissiale Notre-Dame de l'Assomption	PA00080386	C	T	MH / Iconographie (60) MH / Dossiers (8)	Entrevaux (Alpes-de-Haute-Provence)		
+	Eglise Notre-Dame du Bourguet	PA00080396	C	T	MH / Dossiers (15)	Forcalquier (Alpes-de-Haute-Provence)		
+	Cathédrale Saint-Sauveur, ensemble cathédral	PA00080961	C	T	MH / Iconographie (79)	Aix-en-Provence (Bouches-du-Rhône)		
+	Eglise	PA00103699	I	T	SRA / Rapport(s) (1)	Alleins (Bouches-du-Rhône)		

Triptyque du Buisson ardent 1475 - 1476

Affichage des résultats en mode « liste »

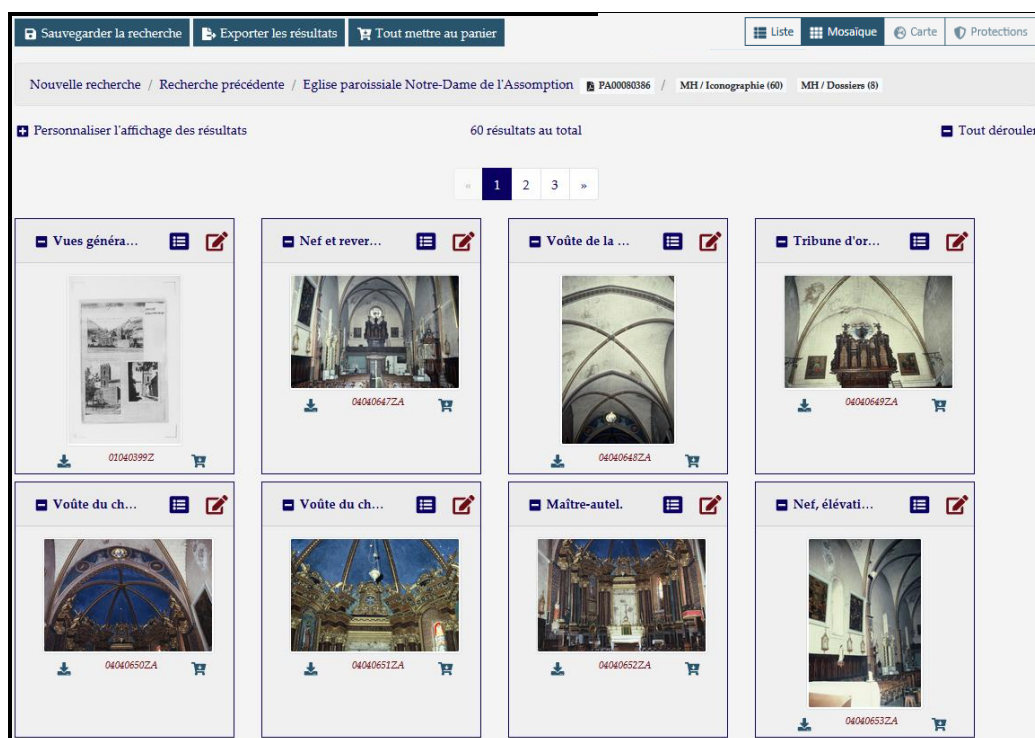
Plusieurs étiquettes permettent d'accéder à des informations rapides :

- [PDF] PA000XXXXX permet d'afficher la fiche synthétique du site/édifice au format PDF
- MH / Dossiers (56) permet d'afficher les notices indiquées

Dans certains cas, on peut également accéder aux unités de patrimoine inférieures (comme ici avec le Triptyque du Buisson ardent).

Affichage en mode « mosaïque »

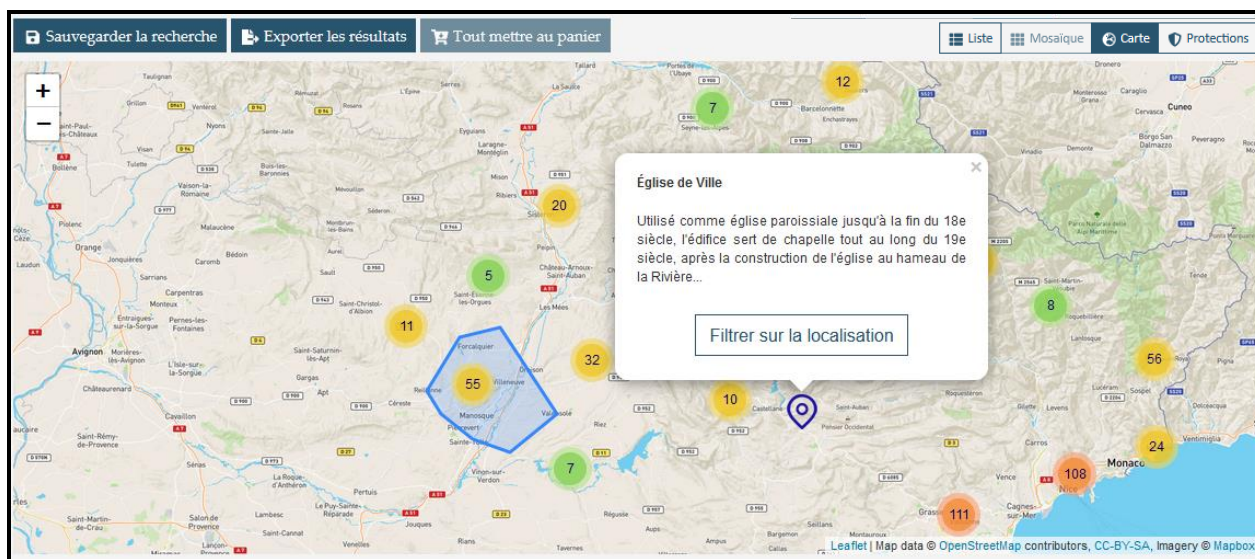
Le mode « mosaïque » permet un affichage condensé de 4 résultats par lignes.



Affichage des résultats en mode « mosaïque »

Affichage cartographique

Le mode « carte » permet de géo-localiser les résultats sur une carte.

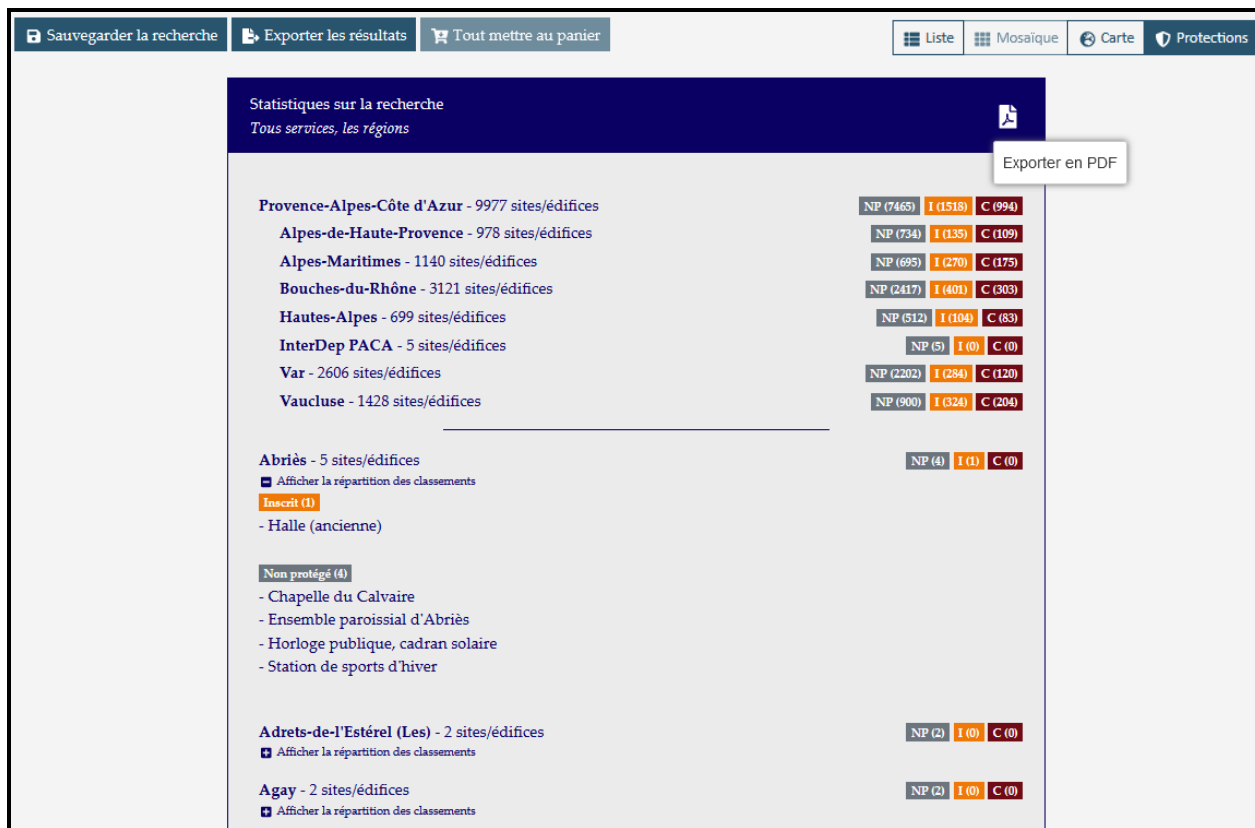


Affichage des résultats en mode « carte »

On peut alors accéder au détail du résultat en cliquant sur l'icône présente sur la carte.

Affichage des statistiques

Un dernier mode d'affichage est disponible selon les circonstances et permet d'afficher certaines statistiques sur la recherche actuelle.



Affichages des statistiques

Dans le cas d'une recherche « *toutes régions* », on aura, par région, des statistiques sur :

- Le nombre de sites/édifices
- Le nombre de Monuments Historiques par statut de protection (non protégés, inscrits et/ou classés)

Dans le cas d'une recherche « *région/département* », on aura les mêmes statistiques pour chaque commune concernée. On pourra décider, pour chaque commune, d'afficher la liste de ces sites/édifices.

Un export PDF est également disponible.

Note : tous les résultats sont évidemment fonction des données enregistrées dans l'appli **ELIGIS web**.

Édition de documents

ELIGIS web dispose d'un module d'édition permettant d'imprimer un certain nombre de documents :

- Listing de résultats « Localisation » avec/sans affichage des statistiques (A4)
- Listing de résultats « Notice » (A4)
- « Notice » spécifique (A4)

Tous services, les localisations contenant le mot "église" (tri par localisation a-z)	
Statistiques	
Nouvelle-Aquitaine - 1 sites/édifices	Non protégé (1) Inscrit (0) Classé (0)
Occitanie - 3 sites/édifices	Non protégé (3) Inscrit (0) Classé (0)
Provence-Alpes-Côte d'Azur - 156 sites/édifices	Non protégé (140) Inscrit (1) Classé (0)
Résultats	
Eglise Notre-Dame-de-Valvert	Allos (Alpes-de-Haute-Provence)
Archéologie SRA / Rapport de fouille (1)	Inscrit
Eglise paroissiale Notre-Dame-de-Bethléem	Bayeux (Alpes-de-Haute-Provence)
Eglise paroissiale Saint-Pons d'Embs	Castellane (Alpes-de-Haute-Provence)
Eglise paroissiale Saint-Thyrse (anciennement dite chapelle Saint-Thyrse)	Castellane (Alpes-de-Haute-Provence)
Inscrit	
Eglise paroissiale Saint-Martin, chapelle des Pénitents ou chapelle de la Vierge	Cohiers (Alpes-de-Haute-Provence)
Abbaye Saint-Martin (anciennement, église paroissiale Notre-Dame et Saint-Martin)	Cruas (Alpes-de-Haute-Provence)
Cathédrale Notre-Dame-de-Bourg (anciennement)	Digne-les-Bains (Alpes-de-Haute-Provence)
église cathédrale	
Cathédrale Notre-Dame-de-l'Assomption (anciennement)	Entrevaux (Alpes-de-Haute-Provence)
église cathédrale	
Cathédrale Notre-Dame-du-Bourgois (Ancienne cathédrale Sainte-Marie-de-Marche)	Ferrière-Voltaire (Alpes-de-Haute-Provence)
Eglise de Saint-Mary	Ferrière-Voltaire (Alpes-de-Haute-Provence)
Archéologie SRA / Rapport de fouille (5)	
Prise de Notre-Dame du prieuré de Ganagobie	Ganagobie (Alpes-de-Haute-Provence)
établissement conventuel prieuré cloître	

24/06/2019 17:04:27 - Page 1/1
ELIGIS - Gestion et valorisation des fonds documentaires et historiques

 | | | |--|------------------------------------| | Eglise paroissiale Notre-Dame-de-Romigier | Mansuète (Alpes-de-Haute-Provence) | | Archéologie SRA / Rapport de fouille (3) | | | Cathédrale Notre-Dame-de-l'Assomption (anciennement) | Riez (Alpes-de-Haute-Provence) | | Cathédrale de l'Assomption de la Vierge (anciennement) | Senez (Alpes-de-Haute-Provence) | | église cathédrale | | | Eglise Notre-Dame-d'Entraigues | Tartonne (Alpes-de-Haute-Provence) | | Eglise du prieuré Saint-Christophe | Vachères (Alpes-de-Haute-Provence) | | Chapelle Notre-Dame-de-Valvert, église du cimetière | Virgoux (Alpes-de-Haute-Provence) | | Eglise paroissiale Saint-Martin (anciennement), ruines | Volp (Alpes-de-Haute-Provence) | | Eglise Sainte-Catherine | Ascelles (Hautes-Alpes) | | Collégiale Notre-Dame et Saint-Nicolas | Briançon (Hautes-Alpes) | | église collégiale | | | Eglise des Cordeliers | Briançon (Hautes-Alpes) | | Archéologie SRA / Rapport de fouille (2) | | | église couvent | | | Eglise paroissiale Sainte-Cécile-de-la-Chapelle | Ceilac (Hautes-Alpes) | | église chapelle | | | Chapelle Notre-Dame-du-Ravent | Espeyran (Hautes-Alpes) | | chapelle | | | Eglise paroissiale Saint-Cyrille | Éval Saint-Cyrille (Hautes-Alpes) | | Eglise paroissiale Saint-Antoine | Eyzies (Hautes-Alpes) | | architecture de l'habitat rural de la collectivité ou de la vie publique architecture religieuse | | | Eglise paroissiale Notre-Dame-de-l'Aquila | Guillestre (Hautes-Alpes) | 24/06/2019 17:04:27 - Page 1/1 ELIGIS - Gestion et valorisation des fonds documentaires et historiques |

Listing de résultats « Localisation » (A4)

Monument historique, Bouches-du-Rhône, les notices (tri par localisation a-z)	
Hôtel de Caumont (ancien) ...	Aix-en-Provence (Bouches-du-Rhône)
architecture domestique Classé	
Hôtel de Caumont, hôtel de Roland de Tortelle Réaumur	Hôtel de Caumont (ancien) ...
Durieu Villard (ancien), entre contemporaine	Aix-en-Provence (Bouches-du-Rhône)
Monument historique Iconographie 991306712A	
Cathédrale Saint-Sauveur, ensemble cathédral	Aix-en-Provence (Bouches-du-Rhône)
presbytère époque médiévale cathédrale triptique cloître Classé	
Presbytère	Cathédrale Saint-Sauveur, ensemble cathédral
Monument historique Iconographie 20161300206NUCA	Aix-en-Provence (Bouches-du-Rhône)
Presbytère	Cathédrale Saint-Sauveur, ensemble cathédral
Monument historique Iconographie 20161300205NUCA	Aix-en-Provence (Bouches-du-Rhône)
Presbytère	Cathédrale Saint-Sauveur, ensemble cathédral
Monument historique Iconographie 20161300208NUCA	Aix-en-Provence (Bouches-du-Rhône)
Presbytère	Cathédrale Saint-Sauveur, ensemble cathédral
Monument historique Iconographie 20161300207NUCA	Aix-en-Provence (Bouches-du-Rhône)
Presbytère	Cathédrale Saint-Sauveur, ensemble cathédral
Monument historique Iconographie 20161300209NUCA	Aix-en-Provence (Bouches-du-Rhône)
Presbytère	Cathédrale Saint-Sauveur, ensemble cathédral
Monument historique Iconographie 20161300213NUCA	Aix-en-Provence (Bouches-du-Rhône)
Presbytère	Cathédrale Saint-Sauveur, ensemble cathédral
Monument historique Iconographie 20161300214NUCA	Aix-en-Provence (Bouches-du-Rhône)

24/06/2019 15:38:06 - Page 1/6
ELIGIS - Gestion et valorisation des fonds documentaires et historiques

 | | | |--|--| | Presbytère | Cathédrale Saint-Sauveur, ensemble cathédral | | Monument historique Iconographie 20161300215NUCA | Aix-en-Provence (Bouches-du-Rhône) | | Presbytère | Cathédrale Saint-Sauveur, ensemble cathédral | | Monument historique Iconographie 20161300216NUCA | Aix-en-Provence (Bouches-du-Rhône) | | Presbytère | Cathédrale Saint-Sauveur, ensemble cathédral | | Monument historique Iconographie 20161300217NUCA | Aix-en-Provence (Bouches-du-Rhône) | | Presbytère | Cathédrale Saint-Sauveur, ensemble cathédral | | Monument historique Iconographie 20161300218NUCA | Aix-en-Provence (Bouches-du-Rhône) | | Presbytère | Cathédrale Saint-Sauveur, ensemble cathédral | | Monument historique Iconographie 20161300219NUCA | Aix-en-Provence (Bouches-du-Rhône) | | Presbytère | Cathédrale Saint-Sauveur, ensemble cathédral | | Monument historique Iconographie 20161300220NUCA | Aix-en-Provence (Bouches-du-Rhône) | | Presbytère | Cathédrale Saint-Sauveur, ensemble cathédral | | Monument historique Iconographie 20161300221NUCA | Aix-en-Provence (Bouches-du-Rhône) | | Presbytère | Cathédrale Saint-Sauveur, ensemble cathédral | | Monument historique Iconographie 20161300222NUCA | Aix-en-Provence (Bouches-du-Rhône) | | Presbytère | Cathédrale Saint-Sauveur, ensemble cathédral | | Monument historique Iconographie 20161300223NUCA | Aix-en-Provence (Bouches-du-Rhône) | | Presbytère | Cathédrale Saint-Sauveur, ensemble cathédral | | Monument historique Iconographie 20161300224NUCA | Aix-en-Provence (Bouches-du-Rhône) | | Presbytère | Cathédrale Saint-Sauveur, ensemble cathédral | | Monument historique Iconographie 20161300226NUCA | Aix-en-Provence (Bouches-du-Rhône) | | Presbytère | Cathédrale Saint-Sauveur, ensemble cathédral | | Monument historique Iconographie 20161300227NUCA | Aix-en-Provence (Bouches-du-Rhône) | 24/06/2019 15:38:06 - Page 1/6 ELIGIS - Gestion et valorisation des fonds documentaires et historiques |

Listing de résultats « Notice » (A4)

Cathédrale Saint-Sauveur, ensemble cathédral

Bouches-du-Rhône | Aix-en-Provence

Services rattachés : Monuments historiques ; Archéologie ; Objets mobiliers

Mérimée / Lbase : PA00080981

Protection : 



17/04/2021 22:57:28 - Page 1/1

ELIGIS - Gestion et valorisation des fonds documentaires et historiques

« Notice » spécifique (A4)